

## Karbunkulus-torony / Jastrabia veža

A Zöld-tó fölött megdőbbentő meredekséggel magasba szökő, karcsú Karbunkulus-torony a főgerincből a Kék-tavi-toronynál keletre kiágazó mellékgerinc zárópillére. A Zöld-tó felől tekintve közel 600 m-rel fölénk emelkedő, teljesen szabadon álló sziklatorony alakja van. Szép a kilátás róla.

### 7.A Karbunkulus-csorba A Vörös-tavi-völgyből (É-ról) 0/2

Készített ösvényen. A Zöld-tótól a 2.C úton, a Vörös-tavi-völgyben a Kék-tóig (45 p). Itt a völgyben továbbvezető ösvényből egy másik ösvény ágazik el balra, amely a völgy déli oldalajtóján számos szerpentinrel visz fel a csorbára (40 p).

### 8.A Karbunkulus-torony Nyugati gerinc, a Karbunkulus-csorbából II; II+/2

A gerinc a Karbunkulus-csorbából ferdén j. emelkedő táblás éllel kezdődik, ennek bal oldalán fel addig, míg nekivisz a meredek falnak. Innen a fal mentén, lefelé hajló táblán és keskeny szegélyen rövid oldalmenet j. (legnehezebb hely), és fel a gerincre. Ezen a baloldalt álló gerinctoronyra és le a mögötte levő csorbába, vagy pedig a tornyot jobbról megkerülve egyenesen a csorbába. Ebből a gerinc felszökésének törekeny élén fel, csupán a legfelső részt kerüljük meg balról. A keskeny tetőélen a legmagasabb pontra (25 p).

### 8.B Karbunkulus-torony Az északi fal legfelső párkányán, a Vörös-tavi-völgyből I/2

A Vörös-tavi-völgyből a Karbunkulus-csorbába felvezető szerpentinösvényt a csorba közeléig követjük (7.A). Kb. 30 m-rel a csorba alatt két, egymás fölött fekvő, széles, törmelékes párkány vezet ki b., a Vörös-tavi-völgy felé tekintő é. falba. A könnyebben járható felső párkányhoz a beszállás nem könnyű, első méterei keskeny, táblás szegélyből állnak. Ezután a jól járható, de egyelőre még keskeny párkány kb. 20 m után megszakad. E rövid megszakításon, keskeny szegélyeken át a tovább már széles, törmelékes folytatására. Ha az első párkánynál szállunk be (könnyebb), a kezdete után (a párkány megszakítása előtt) egy sekély horpadás jól lépcsőzött szikláin néhány métert a felső párkányra fel, amelyet közvetlenül a megszakítás mögött érünk el. A továbbiakban már jól járható, széles párkány gyenge emelkedéssel kivisz a torony Zöld-tó felé tekintő dk. letörései fölött fekvő tágas törmelékterségre. Ebből egy gerinctaraj ugrik ki, amelyet Ny felé követve, nehézség nélkül jutunk fel az előcsúcsra. Erről az alig 2 m-rel magasabb csúcs egy kis bemetszésen át csak kitett és nem könnyű mászással érhető el (15 p).

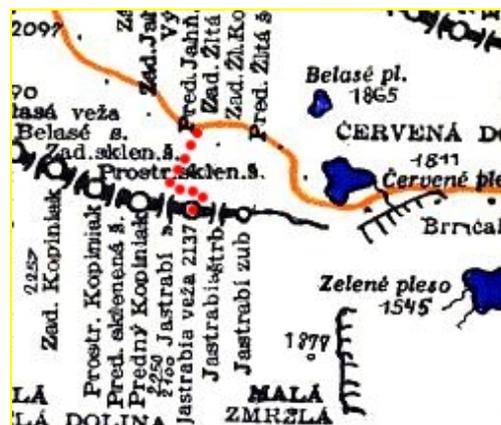
Jastrabia veža (2137) je pomerne nevýrazným zakončením Karbunkulového hrebeňa, oddelená od neho Jastrabím sedlom. K Zelenému plesu však spadá strmými platňami načervenelej farby, čo z nej robí charakteristickú dominantu. Pre jej ľahkú dostupnosť a technickú náročnosť ciest je táto bájami opradená veža horolezcami často vyhľadávaná.  
Východisko: Chata pri Zelenom plese.


Čas: 2 h

Obtiažnosť: po Jastrabie sedlo A, ďalej A-B.

Atraktivita: +++

Jediný zmysluplný turistický výstup na Jastrabiu vežu vedie popod Jastrabie sedlo. Od Chaty pri Zelenom plese sledujeme žltú značku do ústia Červenej doliny. Pokračujeme popri Červenom plese a po stúpajúcom oblúku obídeme oblú terénu nerovnosť. V mieste kde sa značený chodník stáča doprava zabočíme vľavo na nevýrazný, ale znateľný chodníček smerom do Jastrabieho sedla. Vedie popri meteorologickom zariadení (pravdepodobne na sledovanie zrážok) pripomínajúcom prvé sovietske vesmírne sondy. Sledujúc mužikov stúpame v serpentínach a zastavíme sa až cca 30 m pod sedlom, kde sa doľava na Jastrabiu vežu odpája výrazná rampa. V tomto mieste je zároveň na skale pribitá malá tabuľka pripomínajúca tragickú smrť istého horolezca. Po tejto rampe sa dostaneme až na vrcholový hrebeň, ktorým v pravotočivom oblúku ľahko dosiahneme vrchol. Túru možno relatívne bezpečne absolvovať aj v prípade horších podmienok, nakoľko pozdĺž spomínanej rampy sú v exponovaných miestach osadené borháky (možnosť elegantného zlanenia).






1. Jastrabia veža, pohľad z ústia Červenej doliny



2. Jastrabia veža, pohľad z Karbunkulového hrebeňa



3. Jastrabia veža, pohľad z Kozieho štítu.