



**Randers Fjord**

Mødet mellem den ferske å og det salte hav

Randers Fjord begynder officielt ved Randers Bro, midt i Randers By. Her mødes Gudenå og Randers Fjord, som igen møder Kattegat ved Udbyhøj. Fra Randers til Uggehusle er fjorden ganske smal, og ved Uggehusle og Voer Færgested kan man opleve de store coastere på tæt hold, da molerne når næsten ud til sejlrenden.

Der er mange slags fisk i fjorden, op til 40 arter, fra kutlinger og hundestejler som de mindste, til havørreder og laks som de største. Om foråret kommer millioner af sild for at gyde, og da står lystfiskere tæt langs kysten. Om sommeren kan man få lækre skrubber, aborrer og laksefisk på krogen.

Sæler er hyppige gæster, mens marsvin ses noget sjældnere. Ved fjorden er der også et alsidigt fugleliv med bl.a. fiskeørn, tårnfalk, høge og musvåger.



**Anholt**

Kattegats ferie

Midt i kattegat ligger Anholt, cirka 3 timers sejlsads fra Grenå. Fra øens to bakker, Nordbjerg og Sønderbjerg kan man se vand, så langt øjet rækker. I meget klart vejr dukker den svenske kystlinie eller Djursland op i horisonten.

Det meste af den 22 km² store ø er fredert, og en stor del af det fredede område udgøres af "Ørkenen".

Anholts hav er rent, og strandene brede øen rundt. Jo længere man går væk fra havnen, jo mere ro. Ved Nordstrand er vandet lavt et godt stykke ud, i Pakhusbugten og ved Sønderstrand bliver det hurtigt dybt, og ud for Vesterstrand ligger flere revler med 2-3 meter dybt vand imellem. Ved øens østligeste punkt, Totten, er der et reservat for sæler.



**1 St. Sjørup**

Stranden ved Paradiset

På vejen til badestranden ved St. Sjørup passerer man "Paradiset", som er et smukt naturområde. Området er med undtagelse af en sti til havet indhegnet, og græssende får "klipper" græsset. Landskabets former træder smukt frem og er flere steder beklædt med l yng. Stien til stranden og havet går gennem et lavt engområde, som er rigt på plante- og dyreliv. Badestranden er cirka 500 m længere fremme gennem et slags vadehav, med eller uden vand, afhængigt af tidevand, strøm og vind. Her findes den rigtige badestrand med flotte sandrevler og sandbund. Det er muligt at slå sig ned på revlen, som sjældent oversvømmes i sommerperioden. Der er adgang til toilet og parkering, men når først man er ude på selve badestranden, er der langt til faciliteter, så man skal sørge for at medbringe alt.

**2 Lystrup**

Lavt vand, kystnatur og gåture

Stranden er et plejet græsareal med en smal sandstrand, hvor det bliver gradvist dybt. Stedet er ideelt for familier, som gerne vil slappe af i fredelige og flotte naturomgivelser. Her er mulighed for fine naturoplevelser. Strandeng, marker, lyngklædte bakker og skove giver samtidig et væld af turmuligheder på stier i området. På stranden er der adgang til toilet og parkering. Man kommer hertil fra Strandvejen.

**3 Rygårde**

Plads, revler og solnedgange

Stranden er en bred sandstrand og er meget børnevenlig med lavt vand og revler nær kysten. Cirka 30 m ude når vandet stadig kun en dybde på 1 m. Der er god plads, så man kan være 'privat', hvis det er det, man ønsker. Der er opstillet borde og bænke, og der er handicapvenlig adgang til stranden ad græssti og fast adgang over sandstranden til vandkanten. Her er rigtig fine muligheder for at sejle i havkajak, surfe og fiske, og så kan man nyde den smukkeste solnedgang. Af faciliteter er der kun drikkevand og toilet – også for folk med handicap – på den vestlige parkeringsplads. På den østligste parkeringsplads er der mulighed for at sætte sin båd i vandet.

**4 Fjellerup**

Naturcenter, krabbefiskeri og sandstrand

Fin sandstrand med lav vanddybde. Stranden har Blå Flag Station med lege- og oplevelsmuligheder for børn og voksne. Her er udstilling, som fortæller om fiskeri gennem tiderne, masser af levende fisk, krabber og badebro. Stranden ligger i et område med sommerhuse og campingpladser. Der findes toiletter, parkeringsplads, redningsposter og nødtelefon.

**5 Bønnerup**

Hav, havn og brede strande

Den dejlige sandstrand har lav vanddybde, hvor en voksende revle snart bliver landfast. Stranden ligger i forbindelse med Bønnerup Havn, hvor der er masser af liv og aktivitet i sommermånederne. På ydermolerne er der indrettet fiskepladser, som også kan bruges af personer med handicap. Lystbådehavnen har desuden sikre fiskepladser til de yngste, samt grillpladser. Helt enestående er det at følge stranden ad Nordsøstien, hvor man mødes af store kampesten, som isen har bragt med. Mange steder når skoven næsten ned til vandkanten.

**6 Gjørild Nordstrand**

Sand, ral, rav og fugletræk

Stranden er meget børnevenlig med lavt vand og fint sand. Her er mulighederne for en hyggelig udlugt med madkurv og legeredskaber helt i top. Ved Gjørild Nordstrand findes et af Danmarks allerbedste observationssteder for trækkende rovfugle. Der er fugle hele året - dog er der mest under nordtrækket om foråret. På stranden er der en bygning med en fin lille udstilling, der beretter om dengang, stedet havde stor betydning for udvinding af ral. På stranden er der gode muligheder for at finde rav i oplysbræmmen efter kraftig NV- og N-vinde.

**7 Sangstrup og Karlbj**

Kalkklinterne rejser sig lodret fra havet

De hvide kalkklinter oplyst af formiddagssolen er et imponerende syn. På NØ-Djursland ligger kalken højt, lige under vores fødder. Lige her er den mest synlig og en spændende udfordring for den, der vil lede efter forsteninger. Kalken og forsteningerne er gamle - ca. 65 millioner år. Er vandet klart, er dette sted også særdeles spændende for dykkere eller til snorkling, da kalkbunden specielt i sollys giver en helt speciel undervandsoplevelse.

**8 Grenå**

Danmarks næstbedste strand

Stranden ligger syd for Grenaa Havn og er egentlig to strande, adskilt af Polderrevet, som er et meget velbesøgt fiskested med hornfisk og ørreder. Stranden nærmest havnen ligger med sommerhuse i klitten og er meget børnevenlig med lav vanddybde og det fineste sand. Sommeren igennem kan man bruge beachvolleybanen eller deltage i mange aktiviteter. Længere mod syd, med flot udsigt mod Havknuden, ligger så stranden, der er udpeget til Danmarks næstbedste. Går man et par kilometer, har man en rigtig flot strand helt for sig selv. Sådan en strandvandring er et besøg værd hele året. Stranden har udsigtsplads, som er velegnet for folk med handicap, og hvor familien kan hygge sig med madkurven. I sommerferien er der redningstårn med kystlivreddere på stranden.

**9 Glatved**

Superstrand for fiskeri med stang

Et godt udflugtsmål for naturelskere, som kan lide at bade, solbade, fiske og vandre. Også dykkere kan få store oplevelser. Stranden består af runde raisten. Her er dybt helt ind til land, og stranden er derfor meget velegnet for lystfiskere og dykke. Skrånteme langs stranden er hjemsted for et helt særligt plante og dyreliv.



Stranden er der gode muligheder for, som isen har bragt med. Mange steder når skoven næsten ned til vandkanten.



**10 Boslum og Dråby**

Vidtstrakte sandstrande og klart Kattegatvand.

Stranden har en bred græs- og blomsterdækket strandeng, fin hvid sandstrand og fint klart vand, der ret hurtigt bliver dybt, men alligevel er en god familiestrand. Der er en grusvej langs hele stranden og masser af plads til at parkere. Stranden vender mod øst og ligger derfor i læ ved den fremherskende vestenvind. Pas på fralandsvind. Da stranden vender ud mod Kattegat, kan bølgerne være ret store, især i østen- og søndenvind. Der er mulighed for at sætte båd i vandet ved Dråby Camping, hvor der også findes kiosk og toiletter og start på en vandresti (www.spor.dk).

**11 Ahl, Ålhøje og Øer**

Lavt vand, sandbanker og fugleliv

Vandet på begge sider af færgehavnen er lavt og varmt, med store sandøer, der kommer frem ved lavvande. Strandene tiltrækker store mængder af fugle, så her er altid noget at kikke på, og masser af mulighed for, at børnene kan bygge sandslotte. Lige vest for molen med vindmøllerne bliver vandet dybere og friskere. Her er bunden afvekslende med sand, ler, sten og tang – lige til en tur med snorklen. Rundt om Ahl Hage bliver bunden igen fin sandbund. Ahl Hage nordstrand er speciel. Mod vest er der skov med lavt egekrat; mod øst en flot græsset strandeng, mens stranden hele vejen er sandstrand med lavt soppevand. Ved den nordlige P-plads er der turfoldere til Ahl Hage.

**12 Bogens, Strandkær, Femmøller, Vibæk og Ebeltoft**

By- og sommerhusnært, børne- og handicapvenligt

På denne strækning ligger strandene ud til Ebeltoft Vig, som generelt er ret lavvandet. Strandene er de fleste steder fine, men ret smalle sandstrande, med bagvedliggende afgræns, undtagen ved Strandkær, hvor stranden afgrænses af en lille, lys esgeskov. Vandet er lavt langt ud, og derfor ofte værnere end ved andre strande, men undertiden også lidt uklart. Strandene er generelt meget børnevenlige. Ved Bogens er der handicapvenlige strandfaciliteter. Der findes parkeringspladser flere steder langskyst-strækningen, og toiletter ved Bogens og Femmøller strande.

**13 Fuglso**

Udsigt, morgensol, klinte

Landskabeligt set en fantastisk flot strand, som man når frem til ad en lille blind vej lidt nord for Fuglsocentret. Stranden er en fin sandstrand – stedvist med en kort stenbræmme i strandkanten - afgrænset af høje klinte. Vandet er klart og bliver rimeligt hurtigt dybt – dog ok for børn. Der er P-plads oven for klinten, gå af lille sti ned til vandet. Ikke egnet for gangbesværede. Stranden ligger rimeligt i læ bag Mols og Ebeltoft-halvøen, så normalt er der ikke store bølger, undtagen ved sydøstlig vind. Perfekt til morgenbadning og morgenmadkurv pga. østvendt strand og klinte. Offentlig badebro og toiletbygning om sommeren.

**14 Dragsmur**

Udsigt, få mennesker, tingfinder og snorkeldyk.

Her kan man bade på begge sider af den smalle tange til Helgenæs. P-pladsen ligger på SØ-siden med dejlig blomsterrig hede bag stranden og med vid udsigt over det åbne Kattegat, Øer og Hjelm. Her er stranden en god tingfinder-stenstrand og ikke børnevenlig – badesko og en støttestok anbefales. Til gengæld er der få mennesker, vandet er ekstremt klart, hurtig dybt og med sten og tang, egnet til snorkeldyk. Man kan også bade på vestsiden, ind mod Begtrup Vig. Her er fladere vand, mere sandbund, men stadig tang og ålegræs – perfekt til børne-snorkling og fiskenet. Ingen toilet.

**15 Begtrup Vig og Strands**

Småbørn, mødested, sol og sand

Områdets mest børnevenlige strand med tilkørsel gennem Eg eller Strands. Både strand og havbund er det fineste sand – ved lavvande dannes små øer, som bliver små "verdener" for småbørn med strandlegetøj. Syd- og solvendt, godt beskyttet mod bølger på nær ved S-vind. På varme dage er der mange gæster, men også mulighed for at finde legekammerater. Det inderste fladvand varmer hurtigt og kan på stille sommerdage blive badekar-varmt. På de dage er det svært at finde en p-plads, der ikke generer lokaltrafikken i sommerhusområdet. Overvej at cykle til stranden. Ingen muligheder for toilet, vand eller indkøb.

**16 Skødshoved**

Blå Flag og lystbåde

Stranden ved Skødshoved rummer mange muligheder for badegæsten, og har samtidig fået tildelt det Blå Flag. Der er gode parkeringsmuligheder, samt toiletfaciliteter og iskiosk. Skødshoved Lystbådehavn giver meget liv og noget at se på - f.eks. krabbefangst fra molen. Stranden er noget stenet, og vandet bliver relativt hurtigt dybt. På grund af det tilstødende sommerhusområde, er stranden ofte velbesøgt i sommerperioden.

**17 18 Følle og Rosenholm**

*Roligt vand, børnevenlig sandstrand, velbesøgt*
Både Følle Strand og stranden ved Rosenholm Bådelaug, er begge fortrinlige børnevenlige sydvendte strande. Ved Rosenholm Bådelaug er der i sommerperioden en lang badebro, som bliver flittigt brugt af de mange badegæster. Desuden er der opstillet borde bænkesæt, samt en et fast grillsted, så der kan tilberedes og nydes medbragt mad med en forrygende udsigt over vandet. Begge strande er meget lavvandede med gode fiskenet- og soppemuligheder for de mindste. Strandene er på varme dage ofte velbesøgte.



**Naturoplevelser og sjov på stranden**

**Sejlds**

Djurslands kyster giver mange muligheder for sejlds.

Kysten kan opdeles i tre forskellige strækninger:

Nordkysten fra udløbet af Randers Fjord til Fornæs Fyr mod NØ består af lavvandede åbne sandflader. Rolig sejlds ved svage eller sydlige vinde kan ved vindskift aflofes af store bølger og hård brænding. Her er Bønnerup Havn den eneste beskyttelse, hvis ikke man vælger at holde klar af kysten på det åbne hav.

Østkysten fra Grenå Havn til Ebeltoft Færgenhavn i syd byder både på sandstrande og stejle sten- og klintkyster. Her er det ofte dybt vand tæt ind under land, men også risiko for store neddykkede stenblokke, for eksempel ved Jernhatten og Elsegårde. Her er ingen havne; kun et kalkudskibningssted ved Glatved. Sydskysten byder på store foreskelle i kystlinie, dybde, bund, bølger og strøm. Syddjurs kuperede istidslandskab fortsætter ud i havbunden med lavvandede stenrev og dybe strømrender mm. De indskårne kyster giver rig mulighed for havneanløb – både i havne som Ebeltoft, Kongsgårde, Skødshoved, Knebelbro og Nappedam – men også en række naturskønne naturhavne og ankerpladser.

Langs det meste af Djurslands kyst er der etableret kystnære overnatningspladser for Kajak- og kanroere, sejlene i småbåde og andre sejlfolk. De fleste er helt primitive pladser uden nogen form for service, men der er også enkelte shelterpladser og campingpladser. Se hvor de er på kortsiden.

**Naturbeskyttelsesområder**

Langs Djurslands kyster findes flere naturbeskyttelsesområder, hvis formål er at beskytte bestemte dyr, planter og naturtyper. Fuglebeskyttelsesområdet langs Norddjurs' kyst er et af de vigtigste områder for havdykænder (edderfugl, sortand mm) i Danmark. Andre beskyttede områder er for eksempel de kalk- og blomsterrige overdrev ved Kobberrhage eller Tved Kær, hvor den sjældne men uanseelige orkidé Mygblomst findes.

**Fugletræk**

Djursland passerer både for- og efterår af tusindvis af trækfugle. Langs østkysten kan man marts-april opleve mange musvåger, trækkende ud mod Sverige. Gjermid Nordstrand og Fornæs i NØ er gode observationslokaliteter om foråret, Hassensør og Sletterhage i SØ om efteråret. Her kan man opleve tætte og løse flokke af småfugle på hastig flugt sydpå. Det er ofte et virvar af forskellige arter, hanner og hunner, unge og gamle, hvor det kan være svært at sætte navn på. Tag evt en ornitolog med eller deltag i guideede fugleture. Sandbankerne lige øst for Ebeltoft Færgenhavn er et godt og nemt sted at se rastende og fouragerende måge-, vade- og andefugle.

**Jagt**

Kysten langs Djursland byder på mange gode muligheder for jagt. De mange lavvandede kyster giver mulighed for jagt på de almindeligste svømmæzander bl.a. gråand, pibeand og krikand. På det dybere vand kan der jages dykænder som ederfugl, hvinand og sortand. Er man heldig, kan man også opleve havets storvildt – grågås og canadagås. Jagten kan foregå fra mindre skydepramme, hvor det gælder om at forudse fuglens trækruer, og placere sig derefter. Det er en jagtform, der stiller store krav til jægerens viden om fuglens træk under forskellige vejrforhold. Det er også en jagtform, hvor man som jæger er underlagt vind og vejr i årets koldeste måneder. Derfor er det vigtigt med et grundigt kendskab til sikkerhed til søs.

**Spættet sæl**

Mange steder langs kysten kan man være heldig at se et rundt hundehoved stikke op af vandet. Det er spættet sæl, en livlig og nysgerrig fætter. Specielt ved Kalø Slotsruin ser man ofte sæler på de store sten få hundrede meter ude. Spættet sæl lever af fisk, som den jager hurtigt og ekvilibristisk i vandet. For en lystfisker kan det være hårdt at se en sæl med en stor havørred i flaben, men normalt går det dog ud over ålekvabbe, ising og andre skidtffisk. Nogle år dør mange sæler af sælpest og driver i land i stort tal. Lad dem ligge (Naturstyrelsen kan evt fjerne dem).

**Fjæsingen - en fantastisk spisefisk**
Fjæsing er en 20-40 cm lang mørk fisk, der kan ligge på sandbund på lavt vand. Man kan være heldig at fange den på agn eller som bifangst i net. Men pas på - den har gift-pigge i rygfinnen og på gælleågene. Stikker man sig på dem, gør det rigtig ondt – som et kraftigt hvepsestik. Søg straks på land, da det er ikke helt ufarligt, og kan i værste fald medføre krampor og besvimelse. Søg straks men roligt læge. Stikstedet holdes så varmt som muligt, for eksempel med varmt vand, der nedbryder giften og lindrer smerten.

**Krabbefangst**

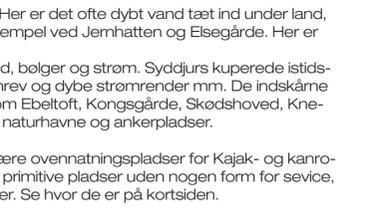
Det er nemt og sjovt at fange krabber med snor, klemme, net og spand. Bind tøjklemmen i snoren og sæt lidt fisk eller en knust musling i klemmen. Sænk den ned i vandet, hvor krabber gemmer sig. Når krabben har godt fat, trækker du snoren forsigtigt op. Tag evt. nettet ind under krabben og tag den over i en spand med frisk koldt vand. Vær god ved dem – ikke for mange sammen, skift til frisk vand undervejs og sæt dem ud til sidst.

**Blå flag – en international miljøkampagne**

Det Blå Flag er et international kvalitetsmærke til strande. I Danmark er det Friluftsrådet der giver Blåt Flag til havne og strande, der beskytter hav- og kystmiljø og højner kvalitet, service og sikkerhed for brugeme. Flaget er en garanti for rengoring, gode toiletter og affaldsspande. Blå flag er også garanti for kontrolleret redningsudstyr og information om god opførsel til lands og til vands. Blå Flag-sæsonen er 5. juni – 15. sept. Læs mere på www. blaaflag.dk

Tak for udlån af billeder til:

DGI, Syddjurs Kommune, Molslaboratoriet, Destination Djursland, Jægerforbundet, Norddjurs Kommune, Naturcenter Norddjurs.



# KYSTKORT DJURSLAND

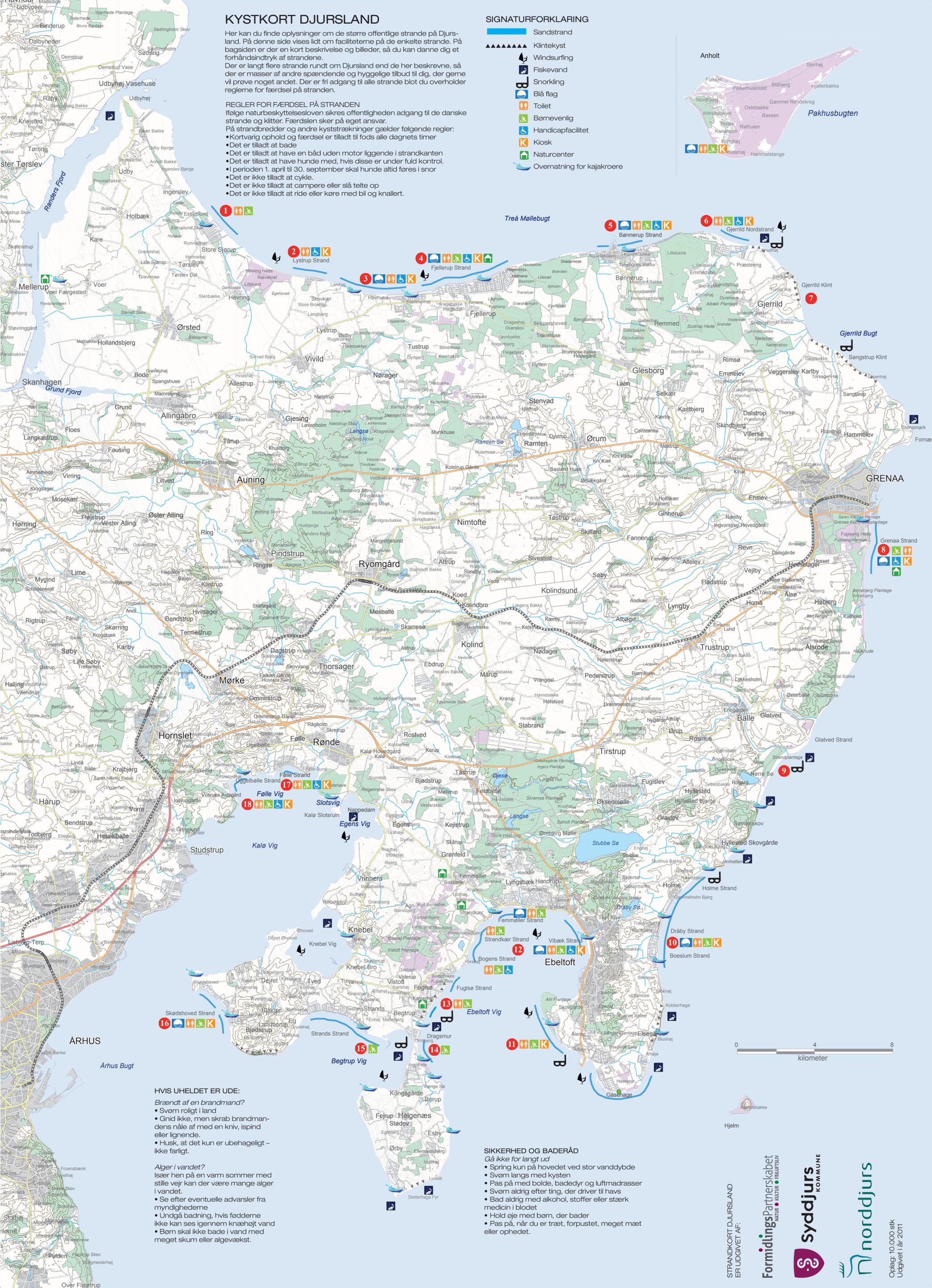
Her kan du finde oplysninger om de større offentlige strande på Djursland. På denne side vises lidt om faciliteterne på de enkelte strande. På bagsiden er der en kort beskrivelse og billeder, så du kan danne dig et forhåndsindtryk af strandene. Der er langt flere strande rundt om Djursland end de her beskrevne, så der er masser af andre spændende og hyggelige tilbud til dig, der gerne vil prøve noget andet. Der er fri adgang til alle strande blot du overholder reglerne for færdsel på stranden.

**REGLER FOR FÆRDELSE PÅ STRANDEN**  
 Ifølge naturbeskyttelsesloven sikres offentligheden adgang til de danske strande og klitter. Færdslen sker på eget ansvar. På strandbredder og andre kyststrækninger gælder følgende regler:

- Kortvarig ophold og færdsel er tilladt til fods alle døgnets timer
- Det er tilladt at bade
- Det er tilladt at have en båd uden motor liggende i strandkanten
- Det er tilladt at have hunde med, hvis disse er under fuld kontrol.
- I perioden 1. april til 30. september skal hunde altid føres i snor
- Det er ikke tilladt at cykle.
- Det er ikke tilladt at campere eller slå telte op
- Det er ikke tilladt at ride eller køre med bil og knallert.

# SIGNATURFORKLARING

- Sandstrand
- Klintekyst
- Windsurfing
- Fiskevand
- Snorkling
- Blå flag
- Toilet
- Børnevenlig
- Handicapfacilitet
- Kiosk
- Naturcenter
- Overnatning for kajakraere



**HVIS UHELDET ER UDE:**  
*Brændt af en brandmand?*

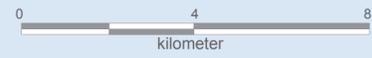
- Svøm roligt i land
- Gnid ikke, men skrab brandmandens nåle af med en kniv, ispid eller lignende.
- Husk, at det kun er ubehageligt - ikke farligt.

*Alger i vandet?*  
 Især hen på en varm sommer med stille vejr kan der være mange alger i vandet.

- Se efter eventuelle advarsler fra myndighederne
- Undgå badning, hvis foddeme ikke kan ses igennem knæhøjt vand
- Børn skal ikke bade i vand med meget skum eller algevekst.

**SIKKERHED OG BADERÅD**  
 Gå ikke for langt ud

- Spring kun på hovedet ved stor vanddybde
- Svøm langs med kysten
- Pas på med bolde, badeclay og luftmadrasser
- Svøm aldrig efter ting, der driver til havs
- Bad aldrig med alkohol, stoffer eller stærk medicin i blodet
- Hold øje med børn, der bader
- Pas på, når du er træt, forpustet, meget mæt eller ophedet.



STRANDKORT DJURSLAND ER UDGIVET AF:

Oplæg: 10.000 stk  
 Udgivet år 2011