



Report Dark Sky Park Lauwersmeer 2016/2017



Content Report Dark Sky Park Lauwersmeer 2016 / 2017

A.	General	2
В.	Lighting	2
C.	Sky Quality	3
D.	Community	7
F	Public Outreach and Media relations	7

A. General

1. Current information for the site IDA contact(s):

Mr Jos Huis in 't Veld

info@provinciegroningen.nl

http://www.np-lauwersmeer.nl (current website)

<u>http://lauwersmeer.toastdomein.nl/</u> (new website under construction October 2017)

https://lauwersmeer.groningen.nl/dark-sky-park

2. Number of visitors in the visitor centre National Park in 2016 was almost 20.000 and 15.000 till October 2017. Of those, 260 people participated in the dark-sky program during 14 different dark-sky events.

B. Lighting

Within the Park:

1. The lighting within the Park is still compliant with the LMP (as permitted at the time of IDA designation)

Communities:

- 1. In 2016 29 parties around the Wadden sea Unesco Worldheritage, including The National Parks signed a letter of intent to work together on the core quality of darkness and to bring about improvements in the lighting (see appendix 1). We see Lauwersmeer in this context as a "black pearl" where by definition visitors can be received, informed, join excursions and experience darkness.
- 2. The municipality of Dongeradeel has replaced the public lighting bij dark sky friendly LED-lighting.
- 3. Stichting Groninger Landschap (Foundation of Landscape of Groningen) has made the lighting of the historic mill in the village Vierhuizen -at the edge of the park- dark sky friendly. In addition, this lighting is turned off at night.
- 4. The province of Groningen has adapted all lights on the provincial road N361 along the National Park Lauwersmeer to dark-sky friendly lighting. In addition, the intensity of these lights is reduced to the half after 11 p.m.
- 5. The municipality of De Marne currently formulates new tightened darkness policy (outdoor lighting policy). The planning is for the new policy to be established by the end of 2017.
- 6. The province of Groningen has -as a pilot project- luminous marker stripes and reflective asphalt made for cyclists to safely cross on a crossroad at the Strandweg in Zoutkamp. They light up when a car or bicycle lights shine on it and make street lights seem redundant.




Fig 1. Pilot project Strandweg Zoutkamp

C. Sky Quality

1. A permanently mounted sky monitor is installed. Below a summary of quality data taken over the year 2016. See also http://nachtmeetnet.nl/. In our report next year we will be able to make the comparison with earlier years.



Fig. 2 Location sky monitor.

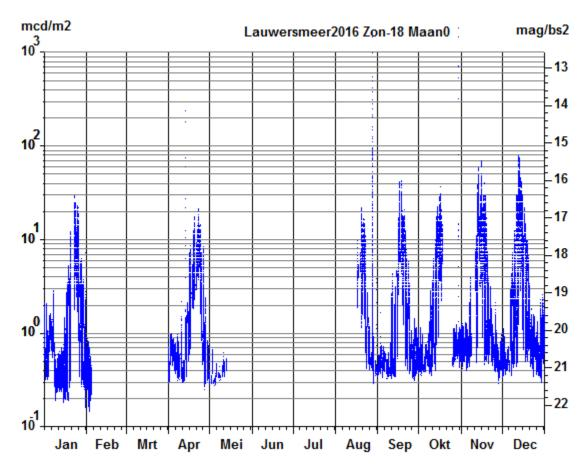


Fig 3. Year chart with all the measurements with the height of the Sun < - 18°

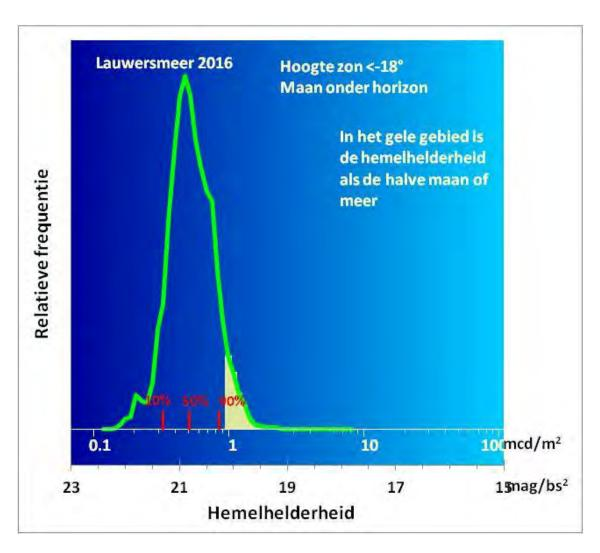


Fig 4. Frequency chart or how often a certain sky brightness occurs with the Sun 18 degrees below the horizon and without moon.

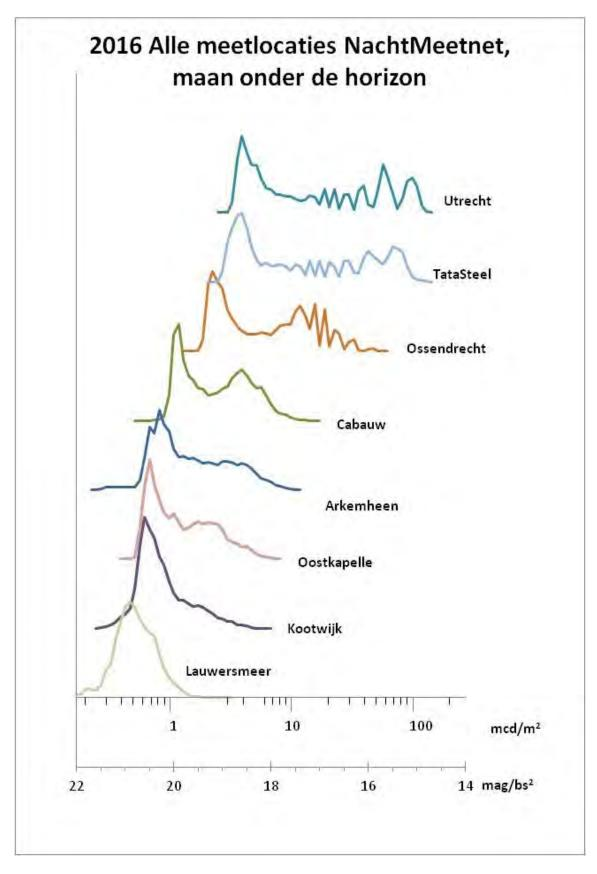


Fig 5. Comparison with the other monitoring sites in the Netherlands Night monitoring network.

D. Community

Engagement with local governments, community organizations, and private landowners:

- 1. <u>Project Around Lauwersmeer</u>: together with the Forestry Commission and the community Suyderoog we designed "sky platforms" from which visitors can watch birds during the day and can lay down at night to admire the starry sky.
- 2. <u>Kapteyn Astronomical Institute of the University of Groningen</u> We work with this institute. The joint ambition is to achieve a Dark Sky Lab in the visitors centre of the institute where students can do research and where public and science can meet and share information. http://www.rug.nl/research/kapteyn/.
- The National Park Lauwersmeer participates as a stakeholder in the European Interreg project Night Light. https://www.interregeurope.eu/nightlight/newsletter/
- 4. We are working together with the Ministry of Defence on the improvement of the lighting of the barracks next to the National Park.

E. Public Outreach and Media relations

Separately from this report, we will send you a PDF of the Day and Night map of the Lauwersmeer National Park we have issued in three languages: Dutch, German and English.

APPENDIX 1: PUBLIC OUTREACH

Creating public outreach is an important part of the Dark Sky status. The past year the public outreach consisted for an important part of night excursions in the National Park and free publicity. In particular, the award of the Dark Sky designation by the International Dark Sky Association has given cause for many extra publicity. Because it's too much to include it all, see in the following pages a selection of all the publicity.

Publicity 2016

April 27-Article Dagblad van het Noorden with photo at the meeting 'Bende van 8'

May 24-RTV Noord online 'Will Lauwersmeer area become second Dark Sky Park?'

May 26 – GIC 'Groningen may get darkest place of Netherlands'

May 27- New Dokkumer Courant 'Lauwersmeer possible 2nd DSP'

May 27-Leeuwarder Courant ' Predicate darkness Lauwersmeer area

Oct 7-province of Groningen and the Forestry Commission press release

Sept- Article on www.nationalgeographic.nl 'The beautiful starry sky on one of a Dutch's darkest places '

Oct 7-Article Dagblad van het Noorden (online) ' National Park Lauwersmeer is Dark Sky Park '

Oct 7-Omroep Fryslân 'Llauwersmeer National Park named DSP' (but then in

Frisian)

Oct 7-Frisian daily newspaper online 'Lauwersmeer is Dark Sky Park'

Oct 8-Dagblad van het Noorden ' Dark Sky Park ' Lauwersmeer National Park

Oct 8-RTV Noord online 'Lauwersmeer area has been declared Dark Sky Park'

Oct 8- Volkskrant Magazine, section what to do this autumn holiday ' Dark Sky Park '

Oct 10-Achtkarspelen News

Oct 31-Dagblad van het Noorden 'Festive cruise'

Tourism Promotion Marketing Groningen 2016

- 1. <u>www.darkskyparklauwersmeer.nl</u>: url claimed, is part of www.lauwersmeer.groningen.nl
- 2. Activities on the website: https://lauwersmeer.groningen.nl/dark-sky-park/wandelen-met-de-sterren
 - Dark Sky Park (DSP) in Lauwersmeer area events calendar
 - Day en Night card presented during cruise and spread from November 11th
 - DSP on Facebook Marketing Groningen
 - Press trip National Park in September



July / August

- Logo and logo-instruction for entrepreneurs to be amended
- Mail municipalities over the 'Night of the Night' and DSP-story
- Some examples of online information:

Staatsbosbeheer (Forestry Commission):

https://www.staatsbosbeheer.nl/natuurgebieden/lauwersme

er/over-het-lauwersmeer

Province of Groningen https://www.provinciegroningen.nl/uitvoering/natuur-en-landschap/dark-sky-park-lauwersmeer/

National Park: http://lauwersmeer.toastdomein.nl/het-lauwersmeer/dark-sky-park/ (This new website will be officially launched October 2017)

13.08.2016 - Excursion: Looking for falling stars 16.08.2016 - Excursion: Looking for constellations

27.08.2016 - Excursion: Looking for bats

30.08.2016 - Excursion: Looking for falling stars

September/October

- Further update Facebook page
- Article Gronext, the wall newspaper of the province of Groningen
- Sep. 23, Excursion Forestry Commission: Looking for ... Bats
- Press release DSP-predicate
- Press release in digital newsletter province of Groningen
- Dark Sky trip invitation to entrepreneurs, with new logo + user instruction

- Oct. 29 Excursion Forestry Commission on www.nachtvandenacht.nl
- Oct. 29 Dark Sky cruise on the Lauwersmeer
- Mention excursion on www.nachtvandenacht.nl,, the website of the national campaign of the Nature and Environmental Federations

Cooperation leads to excursion Forestry Commission on national website www.nachtvandenacht.nl,, website of the national campaign in which the Nature and Environmental Federations invited the public to turn off the lights and make the night dark.

- -Oct. 21 Excursion: I'm not afraid of the dark
- -Oct. 29 Excursion Night of the Night. Starting point was the activity centre (because of the extra publicity caused by the press release predicate) as many as 150 participants
- -Lights out in the provincial government building in Groningen, and in the buildings of the technical staff, the whole village in Holwerd (up to 11:30 pm). On Suyderoog all outdoor lamps (the guests were informed about this in advance).

November/December

New Dark Sky flag hangs at the Bosschuur, there is also a flag for the Wadden Sea quarter.

Workshop Trends applied to Dark Sky Park & Wadden Sea area by Tessa aan de Stegge, travel trend watcher and founder of PR and content agency Cherry LAB, symposium Marketing Groningen

-Dec. 13 Excursion: looking for. ... Falling stars

Article in information page of the province of Groningen in the door-to-door newspapers, throughout the County distributed door to door:



Nationaal Park Lauwersmeer is Dark Sky Park

Wat heeft het Nationaal Park Lauwersmeer gemeen met Death Valley en Grand Canyon National Park? Net als deze indrukwekkende natuurparken is het Lauwersmeergebied officieel uitgeroepen tot 'Dark Sky Park'. Een Dark Sky Park is een gebied waar het 's nachts echt donker is, waar de duisternis behouden blijft en waar bezoekers 's nachts welkom zijn om die duisternis te beleven. Dit is bijzonder omdat Nederland een van de landen met de meeste lichtvervuiling ter wereld is. Kunstlicht kan 's nachts op vele manieren het leven en het gedrag van dieren negatief beïnvloeden. Bijvoorbeeld trekvogels verdwalen en vleermuizen gaan door te weinig duisternis minder eten zoeken. We vinden naast de rust en de ruimte de duisternis heel belangrijk voor het Noorden. De Dark Sky-status helpt om de duisternis te koesteren. Kijk voor meer informatie op www.darkskyparklauwersmeer.nl.

Unveiling Dark Sky flag during festive cruise on the Lauwersmeer including directors and entrepreneurs in celebration of the Dark Sky designation on 29 October 2016



DAGBLAD NOORDEN

31 oktober 2016 nag 18

'Die lichtkolom daar, dat is de stad Groningen'

Het Lauwersmeer is uitgeroepen tot tweede Dark Sky Park van Nederland. Dat wil niet zeggen dat het er echt pikkedonker is, leert een nachtelijk boottochtje.



GEROT VAN HOFSLOT

a de Bouchplast op Ter scheffling, vel het Lan wernmeer oollangs de ee Dark Say Parik te onkvangen. Om dat huister tijle ezterns sie den bescheiden gezeischap op uitno diging van de prominee Croninger en terreinbetheerder Staatsboube heer zaterdspackt van wal in Lau wersoeg aan hoord van de me Stot lechter. Za konnôm de groovligheid beleeker. Za konnôm de groovligheid belande de de de de de de de de de belande de de de de de de de de belande de de de de de de de de valer.

het water. Niet toevallig was het tochtje gepland tijdens de landelijke Nacht van de Nacht, een evenement waarin aandacht wordt gevraagd voor de storende lichtverruiling in groe de-

Dat de belangstelling groot bleek atterdagsrood Voor een wa deling in het Lauwersmergebin meldem zicht Job personen ble en heldem zicht Job personen ble en bedeut in Lauwersmergebin men in Gronlingen 1600 ments del aus wardelcheiten en eren menten het en der in de provinste Gedeputsterde Henk Stagbown is blij met de nieuwe crkenning von het Lauwersmerer, Hoewel hij in ommiddelijkt een Chinese stort loop op Lauwersmerer, Hoewel hij in ommiddelijkt een Chinese stort loop op Lauwersmerer, Hoewel hij in ommiddelijkt een Chinese stort loop op Lauwersmerer, Hoewel hij in ommiddelijkt een Chinese stort loop op Lauwersmerer, Hoewel hij in domiddelijkt een Chinese stort loop op Lauwersmerer hoewel hij in domiddelijkt een Chinese stort loop op Lauwersmerer hoewel hij in domiddelijkt een Chinese stort loop op Lauwersmerer hoewel hij in domiddelijkt een Chinese stort loop op Lauwersmerer hoewel hij in de niet de niet



De spoorwegovergang tussen Warffum en Uithuizen baadt in het licht.

mage lets. We moeten deze kans aaneriloen."

Dat vindt ook Ricks van der Wi directieut van Staatboaheheer Grontingen. "Dit is geen stinecure. Nederland is een donker plekje in een makkelijk meer te vinden. M deze erkenning kunnen we aan in sig en kunnen ondernemers pasende atrangementen maken." I vindt eigentijk dat het hete die vindt eigentijk dat het hete meer vindt eigentijk dat het hete meer van proeek kritiene. Volgens Wim Schmidt, voorzitt van het Platform Lichthinder, is d negeen stapje te ver. Er zijn inchton in het gebied. Het waddengebied misschien nach tet allerheiste piek voor zo'n uitverkiezing. Maar het

wel neel moos.

Hij attendeert de aanwezigen sat boord eerst op de gevaren van licht hinder, die niet alleen voor dieres maar ook voor mensen consequen ties kunnen hebben voor hun ge zondheid, zo leert onderzoek. Sind



iicht slapen we een uur minder."

En ontsnappen is nauwelijks mogaat er om hoe je het

En omtsuspen is nuweilijks m gelijk. Ik woon in Utrecht in ee woorhoo! Vandaar uit kan ik tach tig sitsatlantaarns en lampen nie Heel Wiest-luuropa is aangelaat dolichtevruiling, le moet naar Noo wegen om er aan te ontkomen. I onze streken is het behalve in dek van het wadengebied ook op h-Dwingelderveld nog redelijk duist-Daat kun je ong echt de sterrenh Licht is op zich overigens niet cht, vindt Schmidt. "Maar het at er om noe je het gebruikt en crail hoervel) En kan het ook 1º Van de veelgeprezen ledverhing moet hij niets hebben. "Behor er niet aan Ledverlichting op

Na dit sombere exposé heeft. Michael Aaldering van Marketing Groningen goed nieuws. Hij denki ook dat het Dark Sky-stempel nieuwe mogelijkheden aan ondernemers

'Ledverlichting op sportvelden maakt de omwonenden helemaal gek'

rampagne uitigebreid onder de aar dacht worden gebracht. Inmiddels is er al een licht en dot prounant wan interest are time in men sterrenktijken, gaan niet mid den in de nacht weer naar huis. He beengt geld in het baste." Die sterren zijn niet altijd nicht bast, blijkt als even later het geeld schap bovendels gaat. Opkomende bewolking is de spelbreker. Wal

Publicity festive cruise

2016©focusgroningen


Dark Sky Park

Onlangs is het Nationaal Park Lauwersmeer uitgeroepen tot Dark Sky Park. Op dit moment zijn er twintig van deze parken in de wereld. Nederland is naast de Boschplaat op Terschelling en Dark Sky Park rijker. Reden voor de Provincie Groningen en Staatsbosbeheer dit tijdens de Nacht van de Nacht te vieren met een vaartocht in het donker op het Lauwersmeer.

Gedeputeerde Henk Staghouwer

Na een ontvangst van Rieks van der Wal, directeur Staatsbosbeheer en Henk Staghouwer, gedeputeerde van de provincie werd door Wim Schmidt, voorzitter Platform Lichthinder, een presentatie verzorgd over het belang van duisternis.





Een bijzonder moment was het hijsen van de Dark Sky Park-vlag door Henk Staghouwer en Rieks van der Wal. Verder wordt het hard gewerkt over de marketing van het Lauwersmeergebied waar de balans tussen natuur en mens centraal staan.

Lichtvervuiling

Echte duisternis wordt steeds zeldzamer, omdat overal in de Westerse wereld de nachtelijke verlichting toe neemt. Mens en natuur ondervinden hier schade van. Door buitenverlichting wordt de avond en nacht verkort. Mensen lijken duisternis nodig te hebben voor een goede nachtrust. Nachtelijk kunstlicht kan op veel manieren de levenscyclus en het gedrag van dieren beïnvloeden. Bijvoorbeeld vleermuizen gaan door te weinig duisternis minder eten zoeken.

Duisternis

Een Dark Sky Park is een gebied waar het donker is en waar de duisternis ook behouden blijft en waar mensen 's nachts welkom zijn om van die duisternis te genieten. Een Dark Sky Park, DSP, is een onderdeel van het Dark Sky Places Programma van de International Dark Sky Association (IDA). Naast parken heb je ook 'Communities', Gemeenschappen en 'Reserves', Reservaten.

Foto's: Siebrand Wiegman & Feiko van der Veen













Article in de Volkskrant (national newspaper), October 8th 2016, as the result of the press excursion in the spring of 2016

Dark Sky flag at the activity center in the Lauwersmeer National Park



Meeting for tourist entrepreneurs in the activity center of Forestry Commission, spring 2016



Online artikel website National Geographic spring 2016

De schitterende sterrenhemel op een van Nederlands donkerste plekken

We zijn nog maar tien minuten onderweg of paniekerige stemmen voor me fluisteren dat ze de boswachter kwijt zijn. Dieren fladderen om ons heen, we horen geluiden van nachtdieren die we niet goed kunnen thuisbrengen en bomen buigen zich vervaarlijk dicht naar ons toe, terwijl we op de tast het vrijwel onzichtbare pad proberen te volgen. Na een meter of tien verschijnt het silhouet van onze gids weer in de verte.

"Zo ben ik ook een keer heel bang gemaakt", vertelt de Kloosterhuis. "Ik was hier alleen en hoorde continu het geluid van iemand die op zijn vingers floot. Eerst dacht ik dat ik voor de gek werd gehouden door een collega, maar na een tijdje begon ik me benauwd te voelen. Uiteindelijk bleek het een porseleinhoen te zijn, een vogel die klinkt als iemand die op zijn vingers fluit."




Het is er zo donker dat je er duizelig van wordt. Sterrenlichamen tekenen zich af tegen de hemel en de Melkweg schittert boven je hoofd. Dit is Nationaal Park Lauwersmeer, het tweede Dark Sky Park van Nederland.

🛘 oktober 2016 — Auteur: Zoë de Goede — Fotograaf: Nationaal Park Lauwersmeer

Begeleid door een orkest van krekels en een bosuil die ons toezingt tasten mijn voeten letterlijk in het duister. Aan het gekraak onder mijn voet hoor ik dat ik op een takje ben gestapt. Ik ben in Nationaal Park Lauwersmeer: een van de donkerste plekken van Nederland en sinds enkele dagen officieel het tweede Dark Sky Park van ons land.

"Om die titel te kunnen dragen, moet het niet alleen donker zijn," legt boswachter Jaap Kloosterhuis uit, "je moet ook de intrinsieke waarde van duisternis uitdragen." Het park is dan ook een plek waar je duisternis, en het belang daarvan, overal om je heen kunt voelen. Daarom is in de omgeving alle niet-noodzakelijke verlichting gedoofd, mogen we geen telefoon of zaklamp meenemen en moet zelfs onze fotograaf toestemming vragen om haar flits te gebruiken.

We zijn nog maar tien minuten onderweg of paniekerige stemmen voor me fluisteren dat ze de boswachter kwijt zijn. Dieren fladderen om ons heen, we horen geluiden



Onze boswachter, Foto: Zoë de Goede

"Zo heb ik geleerd dat ik me nergens zorgen om hoef te maken", vervolgt hij. "De wereld is in het donker net hetzelfde als bij daglicht, alleen zie je het niet. We zijn het zo gewend alles te controleren, dat we onwennig en angstig worden als we het niet kunnen." Sommigen worden er zelfs duizelig van. "Zeg eens eerlijk," gaat hij verder, "wie heeft zich nog niet ingebeeld dat er zo dadelijk een spook van achter de bomen tevoorschijn komt?" Het blijft even stil, dan klinkt een zenuwachtig gegiechel.

We ervaren nu het duister, worden erdoor omhuld. Maar die intrinsieke waarde, waar Kloosterhuis het over had, ondervinden we pas als we op een houten bruggetje staan. Onder ons klatert een riviertje en voor het eerst wijken de bomen voor een schitterende sterrenhemel. We staan recht onder de Melkweg, verlicht door het sterke schijnsel van de volle maan.

Staatsbosbeheer organiseert vrijdag 14 oktober een 'Ik ben niet bang in het donkerwandeling' in het Nationaal Park Lauwersmeer, voor volwassenen en kinderen die laat mogen opblijven. Aanmelden kan door een mailtje te sturen naar: sbblauwersmeer@staatsbosbeheer.nl. Ga voor meer informatie naar de website van Nationaal Park Lauwersmeer.

Lees ook: 'In deze parken kun je het beste sterrenkijken'.

Kollumer Courant

Nieuws Evenementen 112 Nieuws Sport Gemeente Foto's Sociale me



Nationaal Park Lauwersmeer nu officieel Dark Sky Park

Artikel is geplaatst door jkommerie op 07-10-2016 - 12:40

LAUWERSOOG – Het Nationaal Park Lauwersmeer is door de International Dark Sky Association (IDA) officieel uitgeroepen tot Dark Sky Park. Een Dark Sky Park is een gebied waar het donker is, waar de duisternis behouden blijft en waar bezoekers 's nachts welkom zijn om die duisternis te beleven en de sterrenhemel te zien. De benoeming voor het Lauwersmeer is bijzonder, omdat Nederland een van de landen is met de meeste lichtvervuiling ter wereld.

De provincie Groningen en Staatsbosbeheer hebben de aanvraag samen ingediend. Gedeputeerde Henk Staghouwer: "We zijn blij dat we het predicaat in de wacht hebben gesleept. Naast de rust, de ruimte en de bijzondere natuur is de duisternis ook een belangrijke waarde van het Lauwersmeergebied."

Het predicaat helpt om de duisternis te koesteren en te beschermen. Dat is nodig, want veel dieren zijn afhankelijk van de nacht en hebben duisternis nodig om te kunnen leven. Het beleven van stilte en duisternis in de natuur is voor veel mensen bijzonder. Ook genieten mensen van een heldere sterrenhemel. Staghouwer: "Het is nog weinig bekend, maar op sommige dagen is zelfs het Noorderlicht te zien in het Lauwersmeergebied."

Echte duisternis wordt steeds zeldzamer, omdat overal in de Westerse wereld de nachtelijke verlichting toe neemt. Mens en natuur ondervinden hier schade van. Door buitenverlichting wordt


Article in house-to-house journal

Article in the customer magazine of Marketing Groningen, summer 2017, with a link to the Day/Night map. This map shows on one side what is going on during the day in the Lauwersmeer National Park and on the other side what to see and do at night (such as the darkest Netherlands cycle path).





Article in the magazine Noorderland, January 2017





AARDEDONKER GENOT



atuurreservaat De Boschplaat (Terschelling) had de nationale primeur al in 2015. Afgelopen najaar, in de jongste "Nacht van de Nacht", kreeg ook Nationaal Park Lauwersmeer het predicaat Dark Sky Park. En daar zijn ze maar wat blij mee op het grensvlak van Groningen en Friesland. Want die status is lang niet iedereen gegeven.

HELE RITS LICHTVERVUILERS

Noord-Nederland is koploper, maar heeft geen patent op het duister. Een kwestie van de juiste papieren op zak hebben. Wat vereist is: een gebied waar het 's nachts nog aardedonker is én waar bezoekers die duisternis ook kunnen

'Het hoort donker

te zijn 's nachts.

Ooit was dat

doodgewoon'

beleven. Door er in te wandelen bijvoorbeeld. Je vindt het nog maar sporadisch. Nu kun je je natuurlijk afvragen: hoe érg is dat? Dan veert boswachter Jaap Kloosterhuis van het Lau-

wersmeer op, roept uit: 'Het hoort donker te zijn 's nachts. Ooit was dat doodgewoon. Die natuurlijke waarde zijn we kwijtgeraakt.'

"Lekker belangrijk...?" Ja dus! Het donker is zeer waardevol. Niet alleen voor de vogels (die 's nachts gedesoriënteerd raken door kunstlicht) en het biologisch leefritme van alle dieren, maar zeker ook voor de mens die het duister nodig heeft voor een gezonde nachtrust. Probeer maar eens te slapen met alle lampen aan, dat valt niet mee. Bovendien wil die mens ook blijven genieten van de maan en sterren aan de hemel. Dat lijkt een vanzelfsprekend beeld, maar doen we

niks, dan raakt dat natuurgetrouwe beeld steeds sterker vertroebeld door "lichtvervuiling".

Veroorzakers? Achter in de rij aansluiten graag. De toenemende verstedelijking staat met stip op één, gevolgd door groeiende verkeersstromen, enorme tuinbouwkassen die tot ver in de omtrek licht uitstralen. Een 24/7 economie maakt dat kantoorgebouwen continue verlicht (moeten) zijn. Maar het zit 'm ook in kleine "lichtpuntjes": straatverlichting, sportvelden, lichtreclames, kerkgebouwen, dorpstorens en andere historische panden die voor de sier – want dat staat zo feeëriek - in een lichtbundel worden gezet. Maar de voorvechters van het duister zouden het wel eens van de daken willen schreeuwen: 'Mag het ietsje minder?'

WAARDEVOLLE ERVARING

Een zee van kunstlicht na zonsondergang. Het is boswachters als Jaap Kloosterhuis een ware gruwel. Hij is een van de vele, gepassioneerde ambassadeurs van het donker. Een roepende in de woestijn? Misschien, 'maar iemand moet beginnen met roepen'

Voor hem voelt de status Dark Sky Park dan ook als kroon op het werk. Tot nu toe, want

> het kan altijd nog beter. 'Het beleven van duisternis is een natuurervaring die heel waardevol voelt voor mensen. Net zoals stilte dat kan zijn.' Let wel, 'we zijn niet tegen kunstlicht,' zegt Jaap, 'dat biedt mensen ook – in elk

geval een gevoel van – veiligheid. Maar we willen wél zoveel mogelijk overbodig kunstlicht uitbannen. En geloof me, het wordt echt niet veiliger met nog meer (strooi)licht.' Jaap Kloosterhuis is een fervent sterrenkijker. Grote en Kleine Beer. Poolster. Perseus. Cassiopeia. 'Elk seizoen heeft z'n eigen sterrenbeelden. Maar als je die niet meer kunt zien, mis je echt iets.' Zelf zag de Groninger dat beeld jaar na jaar achteruit gaan.



KOESTER DE NACHT

Elk jaar als de wintertijd ingaat (de laatste zondag van oktober) wordt op veel plaatsen in Nederland "Nacht van de Nacht" gevierd. Sommige gemeenten doen dan demonstratief het licht uit, in andere worden tal van activiteiten in het duister opgezet. Over land of water, De Nacht van de Nacht is een initiatief van de gezamenlijke Natuur- en Milieu Federaties, om aandacht te vragen voor de gevolgen van lichtvervuiling. Die "Nacht" was ook een mooi moment voor de benoeming van het Lauwersmeer als Dark Sky Park. Voor kenners zeer bijzonder. omdat Nederland te boek staat als een van de landen met de meeste lichtvervuiling ter wereld. De aanvraag is ingediend door de provincie Groningen en Staatsbosbeheer samen. Het predicaat helpt om de aanwezige duisternis te koesteren. Er zijn nu wereldwijd 42 Dark Sky Parks, waarvan een groot deel in de Verenigde Staten. Elk gebied kan in principe in aanmerking komen, als het voldoet aan een aantal strikte criteria van de Internatio nal Dark Sky Association (IDA) die de labels uitreikt. Zo moet uit duisternismetingen aantoonbaar zijn dat het écht donker wordt. Het bewuste gebied is toegankelijk voor nubliek, ook (en vooral) 's nachts. Verder moet aandacht worden besteed aan vormen van educatie en bewustwording, zoals excursies

NOORDERLAND 13





BOVEN Een voorbeeld van historische panden in Vierhuizen die in lichtbundels worden gezet en hoe dat stroollicht de omgeving verlicht.



'Toen ik een jaar of twintig geleden voor mijn huis stond en omhoog keek, zag ik de Melkweg nog heel helder. Dat is nu zichtbaar minder, omdat de sterren worden overstraald door licht van ónderaf. Een waas van kunstlicht. Je mist dus een deel van de werkelijkheid.'

MOBIELTJE EN ZAKLAMP UIT

Stap het donker maar eens in en laat je verrassen. "Kijken met je voeten", boswachter Jaap doet dat graag met groepen gasten, tijdens de sterrenbeelden- en volle maanwandelingen. 'We starten op de tast. Na een poosje ervaar je dat zelfs de maan schadu-

wen geeft, van jezelf, van de bomen in het bos.' Mobiele telefoon en zaklamp uit graag. 'Het is géén spooktocht. Maar als we net beginnen proef je die sfeer nog wel een beetje; mensen vinden het donker eng, gevaarlijk, spannend. Ik wil juist laten zien dat het ook een belevenis kan zijn!' Jaap kan het wel uittekenen, zo zoetjes aan. Eerst is het even strompelen, struikelwandelen over elke boomwortel. Het lijkt of je letterlijk geen hand voor ogen ziet. Maar daar heeft Jaap de groep eerder op de avond al iets over uitgelegd; een lesje biologie. Van de

NOORDERLAND 14

lichtreceptoren in het menselijk oog, over de kegeltjes en de staafjes die respectievelijk kleur én contrast (licht/donker) onderscheiden. Kortom, onze zintuigen worden even flink uitgedaagd! 'Het kost zo'n 20 minuten voordat je ogen gewend zijn aan het donker.'

En ja hoor, dat zwarte gat van daarstraks krijgt meer contouren. Plotseling zie je het pad slingeren, herken je de bomen, het blad, elkaars gezicht. Het is altijd weer een speciaal moment. 'Je ziet dat mensen zelfverzekerder gaan lopen. En als je eenmaal zover bent, dan lijkt zelfs de maan wel een grote schijnwerper, zo fel.'

HET NOORDERLICHT ZIEN

Ja, en dan is er 't dierenrijk, dat baat heeft bij (voldoende) duister. Sommige soorten komen 's nachts uit hun schuilplaats omdat ze zich dán veiliger voelen. Of ze gaan juist op pad omdat hun prooidieren 's nachts leven. Nationaal Park Lauwersmeer en de Boschplaat zijn twee van de weinige (of laatste) plekken in ons land waar het nog echt donker wordt. Op zeldzame momenten kun je hier zelfs een flard van het befaamde Noorderlicht zien. 'Alleen de bovenste laag hoor,' legt Jaap uit, 'dat schijnsel is niet *



AARDEDONKER GENOT



WANDELEN ONDER DE STERREN

Wandelen in het pikkedonker is een speciale ervaring. Wie durft? In Dark Sky Park Lauwersmeer kun je wandelen onder de sterren, met of zonder boswachter. Verspreid over het jaar en vooral in schoolvakanties vinden "volle maan"- of "sterrenbeeld"-excursies plaats vanuit De Bosschuur van Staatsbosbeheer (aan De Rug 1).

Liever op eigen houtje het duister verkennen? We hebben een paar aardedonkere tips voor je in het Lauwersmeergebied: • Hier vind je het donkerste fietspad (van heel Nederland!) dat door de Kollumerwaard voert. Er is geen enkele lichtbron zichtbaar. Start aan de Kwelderweg en loop richting Hooge Zuidwal; pas daar zie je de verlichting van het dorp Zoutkamp, de gasvlam van Grijpskerk en - in het zuidoosten - de gloed van Groningen Stad. · Wandel 's avonds door het Ballastplaatbos, op de zuidelijke lob van het nationaal park. Je komt langs donker water, soms zie je lichties in de verte en af en toe hoor je vanachter het riet zomaar een konikspaard snuiven. Spannend! Het noordelijk deel is ook een hondenlosloopgebied, dus Bello mag gezellig mee. • Tijdens een rondwandeling aan de Friese gebiedsgrens, bij Ezumazijl, kun je goed het contrast zien tussen donker én licht: aan de

ene kant ligt het donkere water dat

misschien alleen door het schijnsel

van de maan verlicht wordt, en aan

de noordelijke horizon zie je de

heldere lampjes en de gasvlam

van Oostmahorn.



LINKS Je staat midden in het Lauwersmeergebied en kijkt omhoog naar de Melkweg, rondom is sprake van lichtvervuiling.

groen, maar rood; ik heb het nog maar één keer gezien.'

Zelfs hier, in dit donkere, stille stukje Noorderland zijn nog verbeterpuntjes. Jaap Kloosterhuis: 'In onze directe omgeving is nog altijd teveel lichtvervuiling.' Een voorbeeld ligt dichtbij, in Lauwersoog: de vissershaven, het vertrekpunt naar Schiermonnikoog, de sluizen en bedrijventerreinen. Aan de horizon gloort altijd licht. Maar ook de Willem Lodewijk van Nassau Kazerne, nabij het Lauwersmeer. 'Je zag eerst een koepel van licht rondom het kazernecomplex, maar Defensie past hier gelukkig de verlichting aan. Dat scheelt enorm.' Zoutkamp is ook zichtbaar, net als Oostmahorn, de ophaalbrug bij Esonstad, en zelfs het grote stadslicht van Groningen gloeit in de verte.

NOORDERLAND 17

'Dus langs de horizon van ons Nationaal Park is nog wel 't een en ander te verbeteren,' zegt Jaap, 'maar je moet ergens beginnen...' Het is een kwestie van bewustwording, denkt hij. 'Een mindset. Alle licht hoeft niet uit, maar het mag wel iets minder. Denk ook in 't klein; minder buitenlampen bij huis. Veel partijen en particulieren zijn best bereid mee te denken over oplossingen. De provincie en de gemeente De Marne hebben al veel armaturen aangepast, zodat openbare straatverlichting naar beneden, in plaats van rondom schijnt.' Ook zijn veel buitenlampen al voorzien van een sensor. "Verstandige armaturen" noemen de vakbroeders dat. 'Het licht dimt 's nachts en wordt alleen feller als je in de buurt komt.' Elke actie is mooi meegenomen. 'Vaak is verlichting maar een gewoonte.'

Dark Sky excursions Forestry Commission 2017

Numbers of participants of the Dark Sky excursions range from 30 to 0 but average around 10 to 12. The Night of the Night provides generally much higher numbers of visitors, culminating around the 100 participants during the Night of the Night (national event) on October 29th. This was partly due to the fact that the excursions were part of the publicity surrounding the Dark Sky designation and the festive cruise on the Lauwersmeer that evening.

In addition, people e-mail the ranger asking him if the Lauwersmeer National Park also accessible is at night. The interest has clearly increased.

	1	T	
I'm not afraid in the dark	April 29	Time: 21.00 – 22.30 hours	Especially for children who are
		€ 7,50 p.p. (adults)	allowed to stay up late. The sun
		€ 3,50 p.p. (kids)	sets at 21.02 hours. The ranger
		Till 2 jaar free of charge	talks about darkness and makes
			a walk through the dark forest.
			When your eyes get used to the
			dark you can see quite a lot in the
			dark. Brave parents are also
			allowed.
I'm not afraid in the dark	June 10	21.30 - ca. 23.30 hours	Especially for children who are
		€ 7,50 p.p. (adults)	allowed to stay up late. The sun
		€ 3,50 p.p. (kids)	sets at 21.58 hours. The ranger
		Till 2 jaar free of charge	talks about darkness and makes
			a walk through the dark forest.
			When your eyes get used to the
			dark you can see quite a lot in the
			dark, Brave parents are also
			allowed.
Looking for moths	July 15	Time: 22.00 uur till .?	Moths connoisseurs take you and
		Activity centre	in your presence lure with light
		€ 6, p.p. (adults)	the most beautiful moths towards
		€ 2,- p.p. (kids)	you. They can also tell you a lot
Looking for Constellations	August 26	Till 2 jaar free of charge Tijd: 20.00 – 22.00 hours	about them. What are constellations and
Looking for Constellations	August 26	Activiteitencentrum	which ones are there to be seen?
		€ 7,50 p.p. (adults)	The ranger tells about it.
		€ 3,50 p.p. (kids)	l
		Till 2 jaar free of charge	
Looking for bats	September 15	Tijd: 20.00 hours	Go looking for bats with the
		Activity centre € 7,50 p.p. (adults)	Forestry Commission ranger at Lauwersmeer National Park. He
		€ 7,50 p.p. (addits) € 3,50 p.p. (kids)	knows the spots where to find the
		Till 2 jaar free of charge	special species.
Looking for bats	September 23	Time: 20.00 hours	Go looking for bats with the
		Activity centre	Forestry Commission ranger at
			Lauwersmeer National Park. He
			knows the spots where to find the special species.
			T special species.

Students

The Dark Sky Park also speaks to the imagination of students. Two students have graduated (both living in the West of the Netherlands, where most light pollution is)

Daniel L . Noorderlicht, student at the Hogeschool of Amsterdam of Communication & Multimedia Design graduated June 2016 on an interactive prototype for a northern lights notification for the Dark Sky Park Lauwersmeer.

Lucinda Hiddinga, student at Hogeschool Inholland Haarlem, Higher Tourism and Recreational Education, graduated June 2017 on the research 'Darkness as attraction, more visitors and more awareness?'

Photo commission

Photographer Jurjen Veerman has been commissioned to take new Dark Sky pictures in the National Park this fall to be used for the new Website.

Night of the Night in the villages around the Lauwersmeer

With the aim of bringing the Dark Sky Park and the importance of darkness to the attention of the residents, we organize during the national Night of the Night on Saturday October 28, the Night of the Night in the Lauwersmeer area and the villages around it. This means that the municipalities turn the public lighting off and that the village residents and business owners are called upon to join and possibly to organize an activity. On September 28 there we organised an information session for residents and business owners in the activity center of the Forestry Commission in Lauwersoog.

Here's the invitation (sent in an email):



Wat?	Informatiebijeenkomst over de Nacht van de Nacht in de dorpen rond het Lauwersmeer
Wanneer?	Donderdag 28 september 2017
Voor wie?	Ondernemers in het Lauwersmeergebied en inwoners van de dorpen rond het Lauwersmeer
Waar?	Activiteitencentrum De Bosschuur (Staatsbosbeheer), De Rug 1, Lauwersoog
Tijd?	20.00 - 22.00 uur (inloop vanaf 19.45 uur)

Sinds oktober 2016 is het Nationaal Park Lauwersmeer officieel Dark Sky Park. Om extra aandacht te besteden aan deze bijzondere status organiseren de provincies Fryslân en Groningen samen met de gemeenten en Staatsbosbeheer op zaterdag 28 oktober de Nacht van de Nacht in het Lauwersmeergebied. Dit gebeurt tijdens de landelijke Nacht van de Nacht die de Natuur- en Milieufederaties jaarlijks organiseren.

De bijeenkomst in De Bosschuur gaat over de vraag waarom het belangrijk is de duisternis in het Lauwersmeergebied te koesteren, wat de Nacht van de Nacht inhoudt en hoe zelf mee te doen.

Programma

19.45 uur	Ontvangst in De Bosschuur met koffie en thee
20.00 uur	Jaap Kloosterhuis, boswachter bij Staatsbosbeheer, heet iedereen welkom en vertelt over het doel van deze avond en de Nacht van de Nacht
20.10 uur	Nynke-Rixt Jukema, directeur stichting Feel the Night, over het belang van duisternis (laat Homme Joustra, beleidsmedewerker gemeente De Marne kort aan het woord over openbare verlichting in De Marne).
20.30 uur	Jaap Kloosterhuis interviewt Korien Boerema van de gemeente Dongeradeel over de Donkerste Nacht van de Nacht 2016 in Moddergat: Hoe gaat 'de Nacht' in z'n werk: hoe laat zet wie waar de openbare verlichting uit? Wat kun je als particulier of ondernemer zelf doen?
20.45 uur	Vragen en discussie
21.00 uur	Wandeling in het donker, sterren kijken
22.00 uur	Einde programma

Aanmelden

Aanmelden kan door uw naam en telefoonnummer te mailen naar: <u>lauwersmeer@provinciegroningen.nl</u>. Wacht u niet te lang met aanmelden want de ruimte in de Bosschuur is beperkt, daarom geldt: vol is vol.



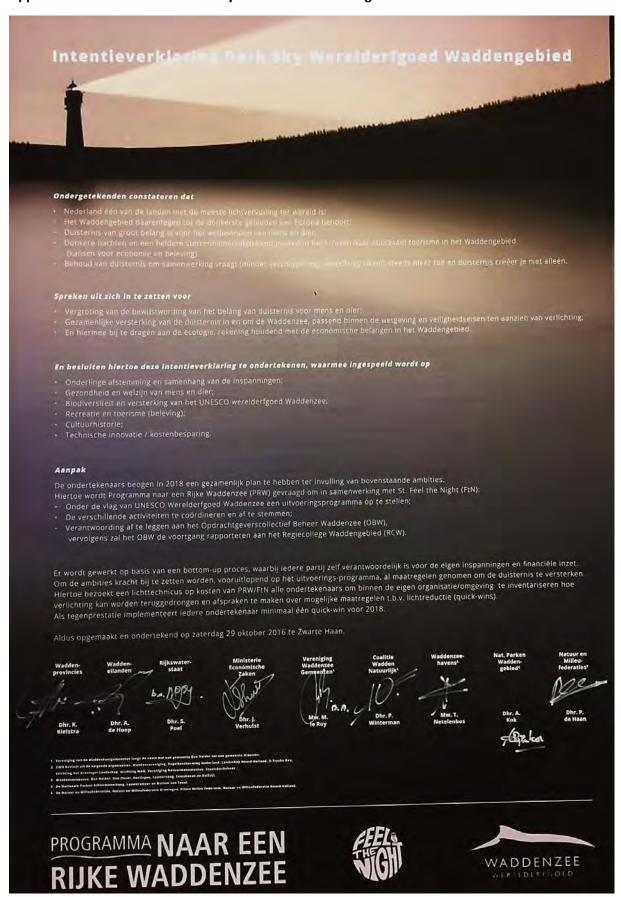








Appendix 1. Letter of Intent Dark Sky Unesco World Heritage Wadden Sea area.



Colophon Report Dark Sky Park Lauwersmeer 2016/2017 on behalf of the Dark Sky Places Program of the International Dark Sky Association September 2017





eboningen

CHONINGEN

LAUWERSMEER NATIONAL PARK



Dark Sky Park

Lauwersmeer

Park, an absolute must-see. the sea. This is Lauwersmeer National this place used to be at the bottom of the seashells are the only sign that Highland cattle and Konik horses, and across large grazers such as Scottish spoonbills and raptors. You will come geese, water and reed birds, waders, and marshy bogs are a paradise for Its green grasslands, reed beds Rugged natural open landscape. LAUWERSMEER NATIONAL PARK

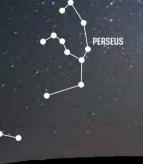
GAM AMITHE AND NIGHTIME MAP NATIONAL PARK **TAUWERSMEER**

Laurersmeer

Dark Sky Park

If you think that the Lauwersmeer nature reserve goes to sleep at night, you could not be more mistaken. The area has a dynamic nightlife!

Many animals come out of their hiding places at night because they feel safer in the dark, while others go on the prowl because they prey on . nocturnal animals. And some plants depend on nocturnal moths and insects. It is good to know that Lauwersmeer National Park is a spot where it really does get dark and there is hardly any light pol The reserve has earned the name Dark Sky Park as a result. Come and experience true darkness!



is located 'in' our own galaxy, the Milky Way. If you go to really

dark places like Lauwersmeer

Dark Sky Park, you can see this

CONSTELLATIONS

Ursa Major or the Great Bea is a group of stars in the The brightest stars in this constellation form the outline of the saucepan and are easy to identify. The shape has absolutely no resemblance to a bear, and the name, like that of Ursa Minor or the Little Bear, is probably derived from Greek

Ursa Minor is located with its back to Ursa Major. This constellation is a lot smaller and the stars are less bright, which may well be why it is not so well known. The most famous star in the Ursa Minor constellation is the Pole Star and Ursa Minor itself looks like a saucepan with

eia forms a big 'W' in the night sky and it can be seen all year round too (circumpolar

WALKING WITH

Going on a walk in the dark is a very special

used to the darkness first of all. All the light fixtures in the reserve have been specially adjusted to cause as little light pollution as possible. If you are walking in the dark, you cannot see very much in your immediate vicinity, but objects in the distance are clearly visible and they are your only reference points. And of course, on clear nights you can use the stars to guide you! Experience the darkness at Lauwersmeer National Park. Look at the stars with the observators and walk through the park with the forest ranger.

galaxy as a lighter strip across the night sky. The Milky Way is made up of between 200 and WALKING TRAILS AT LAUWERSMEER DARK SKY PARK Perseus consists of two diverging 'strands' of stars. The annual meteorite shower ('shooting stars') in mid-August 1 THE DARKEST CYCLE TRACK IN THE NETHERLANDS is known as the Perseid meteor shower and was named after this constellation because these meteorites apparently originate 4 LAUWERSOOG HARBOUR us is a small and rather dim constellation which can be Go for a walk along Strandweg past the Zoutkamperril near Zoutkamp, where there is a fantastic view of the found near the bright star Altair in the Aquarius constellation. the handle at the bottom. It is rather hard to spot, but it is fantastic once you have found it because it really does look like a leaping dolphin.

EXTRAORDINARY ANIMALS

The animals living in Lauwersmeer National Park make the surrounding area even more beautiful. Come and see them in their natural habitat!

The spoonbill is a striking-looking bird with its white feathers and odd-shaped bill. This bird nests on the Wadden Islands, but it comes to the Lauwersmeer nature reserve to forage for shrimps and sticklebacks. From the end of August on, hundreds of spoonbills adults and juveniles alike - gather at Lauwersmeer lake for their migration to West Africa (Mauritania and environs) to spend the winter there.



EURASIAN BITTERN

The bittern is a rather squat brownish-yellow variety of heron and it is extremely shy. If danger threatens, it immediately points its bill upwards and freezes in this elongated position, which makes it almost invisible among the reeds. Bitterns nest in the extensive reed swamps and you can hear the males' mating call known as 'booming' - between March and June. Their diet consists of frogs, fish, large insects and even mice in the winter.

The barnacle goose has a compact build and can easily be recognised by its black neck and white face. This goose nests at Spitsbergen, but many thousands of them spend the winter at Lauwersmeer. During the spring and autumn migrations, you can see up to 30,000 barnacle geese a day flying overhead. A most

The otter was extinct in the Netherlands at the end of the 1980s. However, after otters were reintroduced at Weerribben-Wieden National Park in Kon van Overijssel, the species started to advance to the north. This was a great success! A population of these beautiful aquatic animals has been living in the Lauwersmeer nature reserve for a few years now, and they obviously feel at home there!

SCOTTISH HIGHLAND CATTLE AND KONIK HORSES

If the Forestry Commission did not take any action, the Lauwersmeer nature reserve would gradually turn into a forest. This is why big grazers have been put out to graze there. The Konik horse in particular is a real brushcutter. Thanks to their grazing activities, these animals - in collaboration with Scottish Highland cattle - help to keep the reserve open and free of trees.

UNIQUE PLANTS

Come and explore the reserve with our forest ranger and discover everything it has to offer!

COMMON SEA BUCKTHORN

WHITE-TAILED EAGLE

This bird is not easily heard, but you

can hardly miss seeing it. When the

white-tailed eagle soars through the

air with wings spread, it measures

at least two metres in width and one

metre in length. The 'flying door' as it is

colloquially known, has been nesting at

Lauwersmeer since 2010.

The sea buckthorn's orange berries are not only a magnificent sight; they are a source of food for thrushes too. Thrushes migrate from Scandinavia to their winter quarters in the autumn, and they make a stopover at the Lauwersmeer reserve. And that is exactly when the buckthorn berries are ripe for them

hoverflies, beetles and ants.

MARSH HELLEBORINE

The grasslands in the northern part of the

Lauwersmeer nature reserve turn white in August

due to a species of small orchid known as marsh

helleborine. This little plant is extremely rare and is protected by law. It likes to be in a sunny spot with

damp soil. The flowers mainly attract wasps - hence

the Dutch name of moeraswespenorchis - as well as

SOUTHERN MARSH ORCHID You can see masses of southern marsh orchids at the reserve in May and June. This orchid is protected by law, but of course you can take photos, or just look and admire it without touching. The flowers are a striking pinkish-purple colour with dark red dots or



The wild carrot is the ancestor of our edible carrots. This plant with its unusual flat starry white flowers is a common sight at the reserve in July and August, and masses of these pretty flowers can be found along the

Reed beds are extremely important as nesting places

warblers and sedge warblers, and they provide shelter

for shy birds like spotted crakes and bitterns as well.

defence system) against erosion caused by waves and

And reed beds also protect riverbanks (riverbank

for reed birds such as bearded tits, buntings, Savi's



THE WADDEN SEA: A UNESCO WORLD HERITAGE SITE LAUWERSMEER NATIONAL PARK Unesco World Heritage Site The Wadden Sea is one of the world's last tidal regions and a Lauwersmeer National Park is an area renowned for its birdlife, where unique foraging area for birds and seals. You can book a 'seal trip' to watch these animals ornithologists can sit in the hides and watch the many thousands of migrants in their natural habitat. Or put on a pair of stout wellies, go for a walk along the mud flats and waders, and where the magnificent white-tailed eagle is the jewel in the with a guide and experience the silence. Or would you rather look for benthic animals (bottom-dwellers) on the Engelsmanplaat sandbank? Or watch seals being released? crown. Nature lovers will have the time of their lives in this new wildnerness, You can do all these things at the Wadden Sea! with rare flowers like orchids and bog stars growing on what used to be the www.waddenland.groningen.nl/en sea bed, and Scottish Highland cattle and Konik horses grazing on the plains. SCHIERMONNIKOOG NATIONAL PARK This is a unique area which is easy to explore thanks to an extensive network atmosphere and its own flora and fauna. You can get there by ferry from Lauwersoog of walking and cycle routes - or by water if you prefer. But that is not all. harbour. The Rottum and Monnik ferry boats run every day, and you can take your bike Visitors can go kitesurfing, windsurfing and boating or just laze around on along for a lovely day's cycling and that unique island feeling. The island is also accessible the beaches. There are enjoyable and educational activities for adults and by catamaran from Oostmahorn. children alike, with the wild Wadden Sea, a Unesco World Heritage Site, on the other side of the dyke. You can set out in a boat from Lauwersoog and the available options in the wide open spaces at Lauwersmeer National Park, and collect oysters, spot seals or walk along the mud flats. Or enjoy some sustainably-caught fish in Lauwersoog or Zoutkamp. And Schiermonnikoog National Park is only 45 minutes away by boat too. Three magnificent nature reserves at such a short distance from each other... that's really something! And they really are amazingly close together. WHITE-TAILED EAGLE You can go on long walks through the rugged landscape at Lauwersmeer between Lauwersoog village and the harbour. If you sit on National Park. Leave your car at one of the car parks and go and experience adventure on foot! The signposted routes vary from 2 to 7.5 kilometres, and the picnic bench, you are actually suspended over the water raptor is nicknamed 'the flying door' and you can see why if you visit the and you can watch all the water birds and dragonflies - and the names tell you what you may expect to see there, e.g. Hooglanderroute Vlinderbalg, where there is a life-size picture of the white-tailed eagle on a bats on the hunt in the evenings. And there is an orchid Zoutkamperril as well. We advise you to wear waders if you plan to fish from the (Scottish Highland cattle), Konijnenroute (rabbits), Orchideeënpad (orchids) ow at the edge of the woods, at a spot where a lot of ds flower. This is a beautiful spot for you to take some or Vogelroute (birds). You can take your faithful canine companion on a fabulous walk here! There are signs all over the Lauwersmeer nature reserve telling you where your dog can run free, where dogs have to be on the lead or where, regretfully, they are not allowed. You can find a number of locations on the map too 📂. The Dutch Forestry Commission (Staatsbosbeheer) offers a large number of excursions that set off from De Bosschuur Activities Centre. You can go butterfly-spotting, or look for Konik horses, spoonbills or bats. Go to the website (www.np-lauwersmeer.nl) for a list of the available activities. Dokkum on the way to Leeuwarden, or past Groningen on the way to Delfzijl. An you can get to the Wadden Sea if you go through the Robbengatsluis lock. ··· Duindoorn Route ○ 2 ○ Marne Route Koniinen Route Nature Study Route •••• Route for disabled people •• Diensterbos Route Kiek over Diek cycle route HET BOOZE WIJF MUSEUM MARINA Wadden Sea Museum Marina. There are various walking routes that start from the café there and you can book a seal trip, a safari in a Land Rover or a spectacular trip in a rescue boat. And there is an educational water playground there as well where you can have a great time splashing about! www.beleeflauwersoog.nl Hoek van Bant is a very popular place to go kitesurfing. Be learn inside the dykes, while more advanced kitesurfers can try their luck outside. There are training courses available for everyone who would like to N361 have a go at this spectacular sport. Or would you rather swim or sunbathe? If so, there are several small sandy beaches situated along Strandweg and **CYCLING** NOORDERGAT LAUWERSODG at the two bungalow parks Esonstad and Suyderoogh. Go on an extensive cycle trip through beautiful countryside, where you can see all kinds of birds, unusual vegetation and spectacular views across the water. It is BANTPOLDER quite likely that you will come across Scottish Highland cattle or Konik horses too. The Lauwersveer, a ferryboat powered by solar energy, runs between Het Booze Wijf and Suyderoogh. Or go on a round trip of Lauwersmeer lake by bike (45 kilometres). This is an active day out and you can combine it with pit stops for a cup of coffee outside in the sunshine, or enjoy some delicious fresh-caught fish as a snack. You can buy a route map at Groningen Tourist Office (VVV Groningen), or in the web shop at HORSE RIDING P 2 www.toerisme.groningen.nl/webshop DE BOSSCHUUR Unfortunately, Lauwersmeer National Park is less suitable for horses **ACTIVITIES CENTRE** Kiek over Diek is a 90-kilometre cycle track that takes you along the coast from and their riders or drivers. But a lovely track for riding or driving N361 horses has been laid out in the Marnewaard military training ground Lauwersoog to Nieuwe Statenzijl. You can enjoy spectacular views of Unesco World Heritage Site The Wadden Sea and the beautiful Groningen countryside inside right next door. And the Paardensport De Marne equestrian sports foundation regularly organises trips through the area. the dykes on your way. There are several tourist reference points (Toeristische Overstap Punten) along the route TOP which enable you to make pleasant detours www.paardensportdemarne.nl to interesting places like Zoutkamp or Pieterburen. **BIRDS** ANJUM SOUTHERN BALLASTPLAA Lauwersmeer VIERHUIZEN RIETZUIVERING 6 BANTPOLDER 6 EZUMAKEEG-NOORD 🙃 JAAP DEENSGAT **ZOUTKAMP** N388 KWELDERWEG ENGWIERUM

N358

LAUWERZIJL